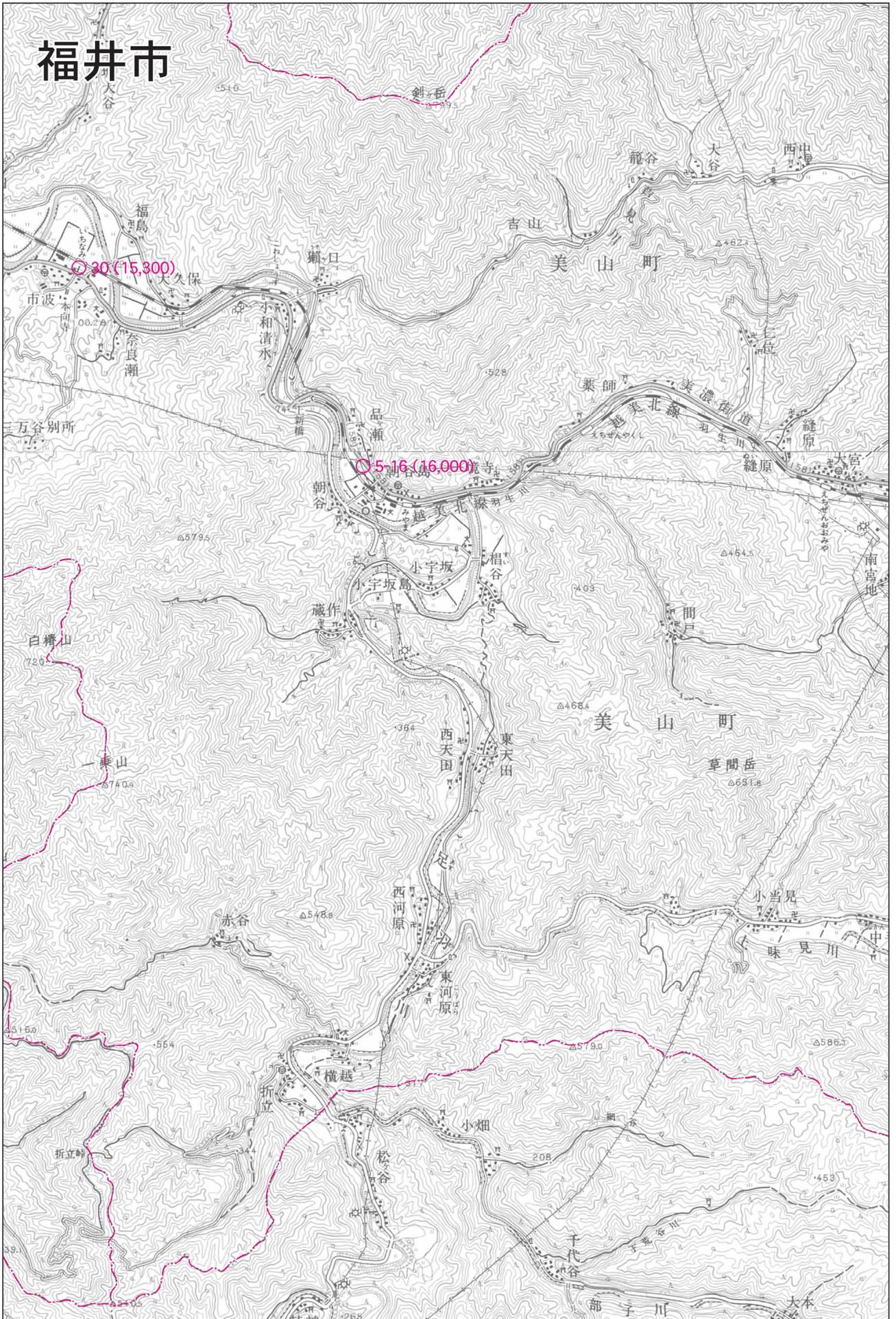


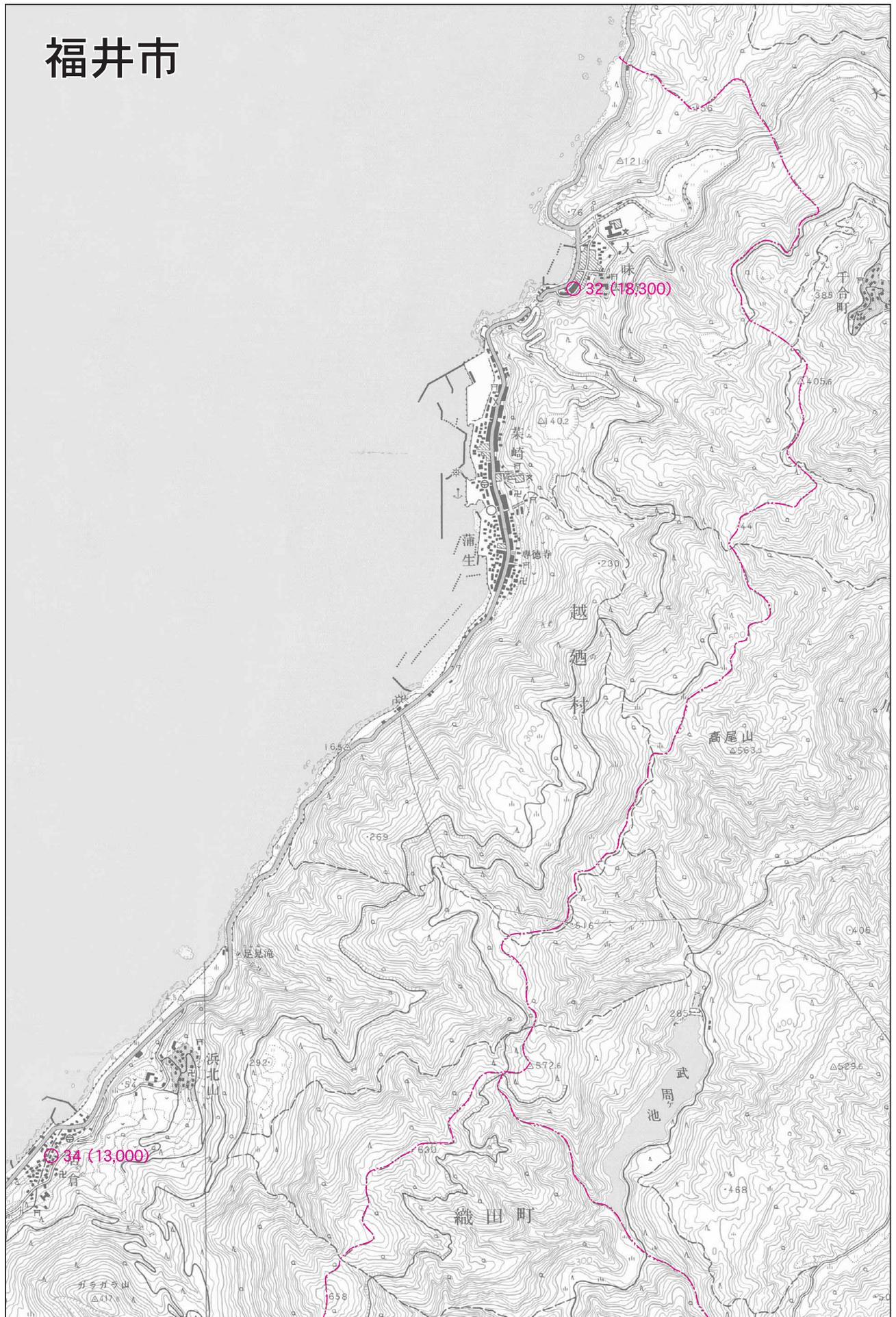
福井市



この地図は、国土地理院長の承認を得て、同院発行の5万分の1地形図を複製したものである。(承認番号)平27情複、第329号
なお、この複製品を第三者がさらに複製する場合には、国土地理院の長の承認を得なければなりません。

公益社団法人福井県不動産鑑定士協会

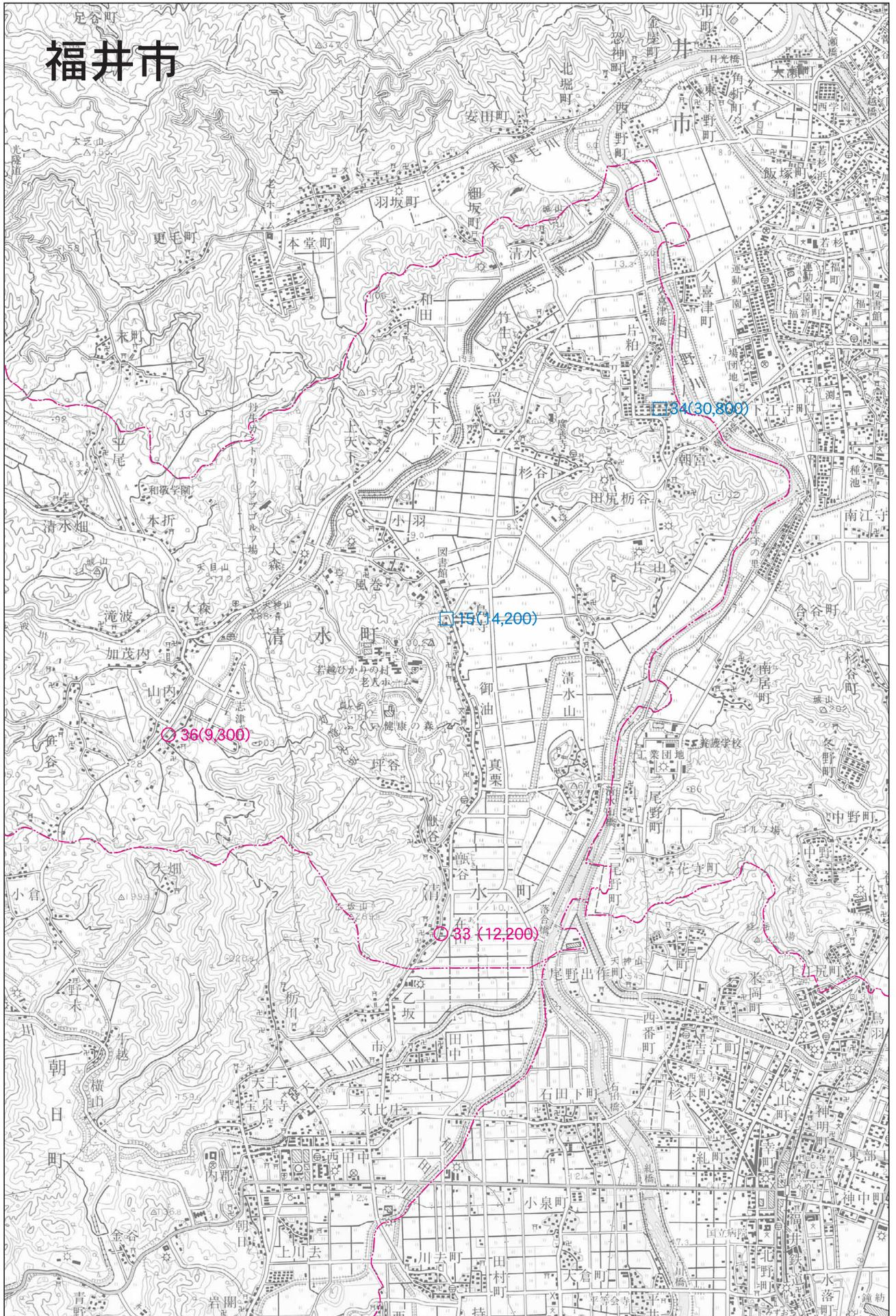
福井市



この地図は、国土地理院長の承認を得て、同院発行の5万分の1地形図を複製したものである。(承認番号)平27情複、第329号
なお、この複製品を第三者がさらに複製する場合には、国土地理院の長の承認を得なければなりません。

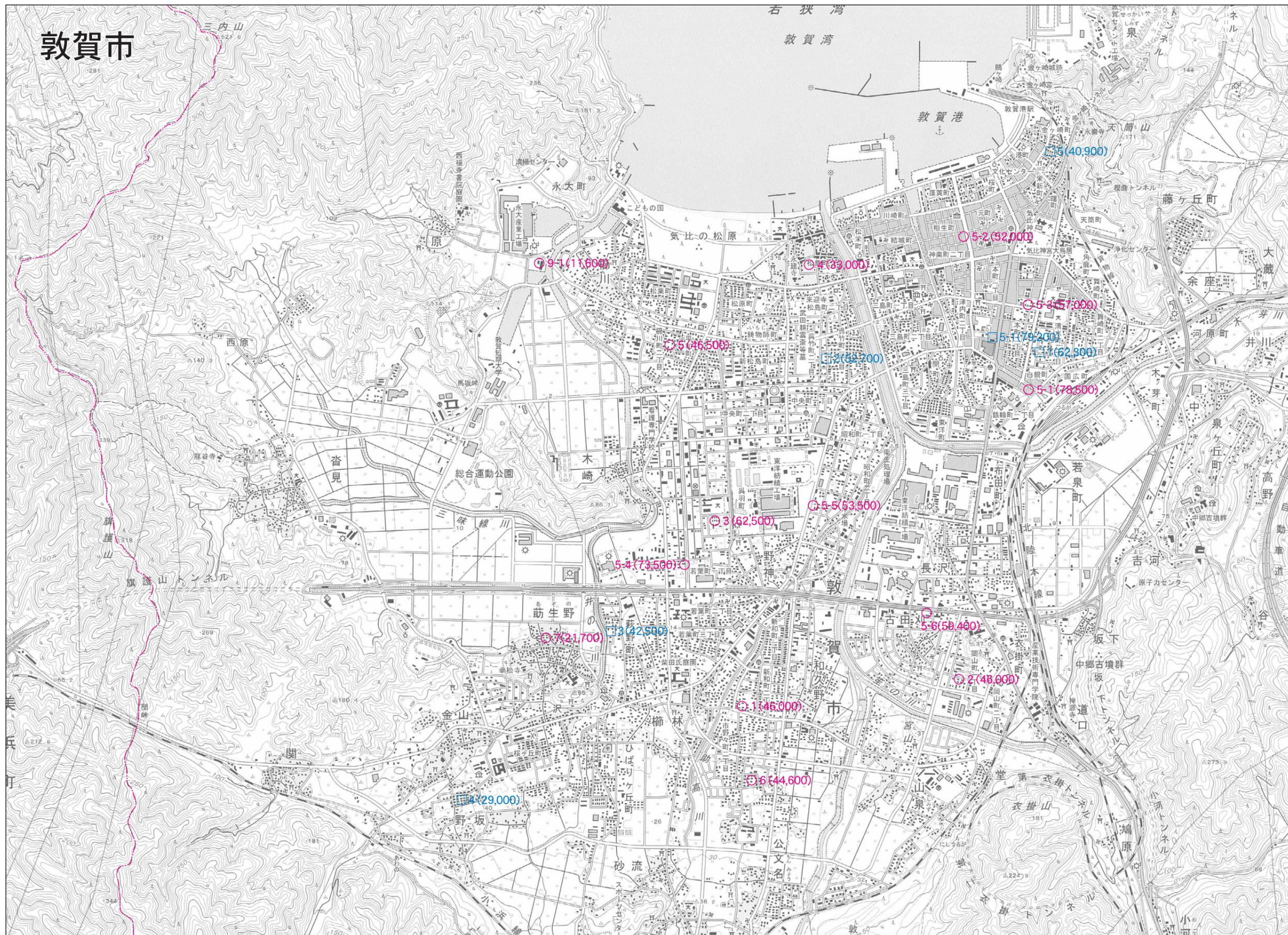
公益社団法人福井県不動産鑑定士協会

福井市



この地図は、国土地理院長の承認を得て、同院発行の5万分の1地形図を複製したものである。(承認番号)平27情複、第329号
なお、この複製品を第三者がさらに複製する場合には、国土地理院の長の承認を得なければなりません。

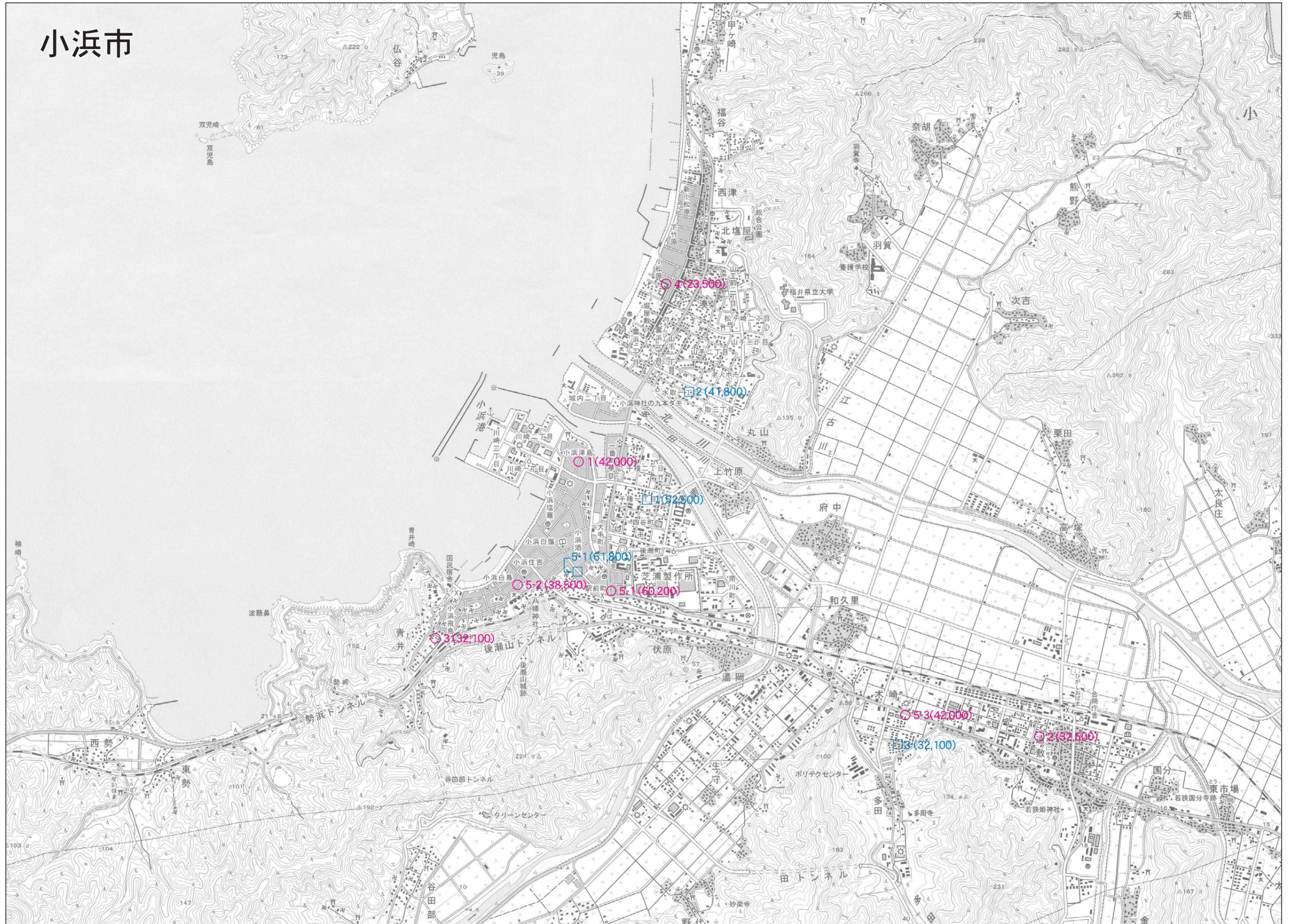
公益社団法人福井県不動産鑑定士協会



この地図は、国土地理院長の承認を得て、同院発行の5万分の1地形図を複製したものである。(承認番号)平27情複、第329号
 なお、この複製品を第三者がさらに複製する場合には、国土地理院の長の承認を得なければなりません。

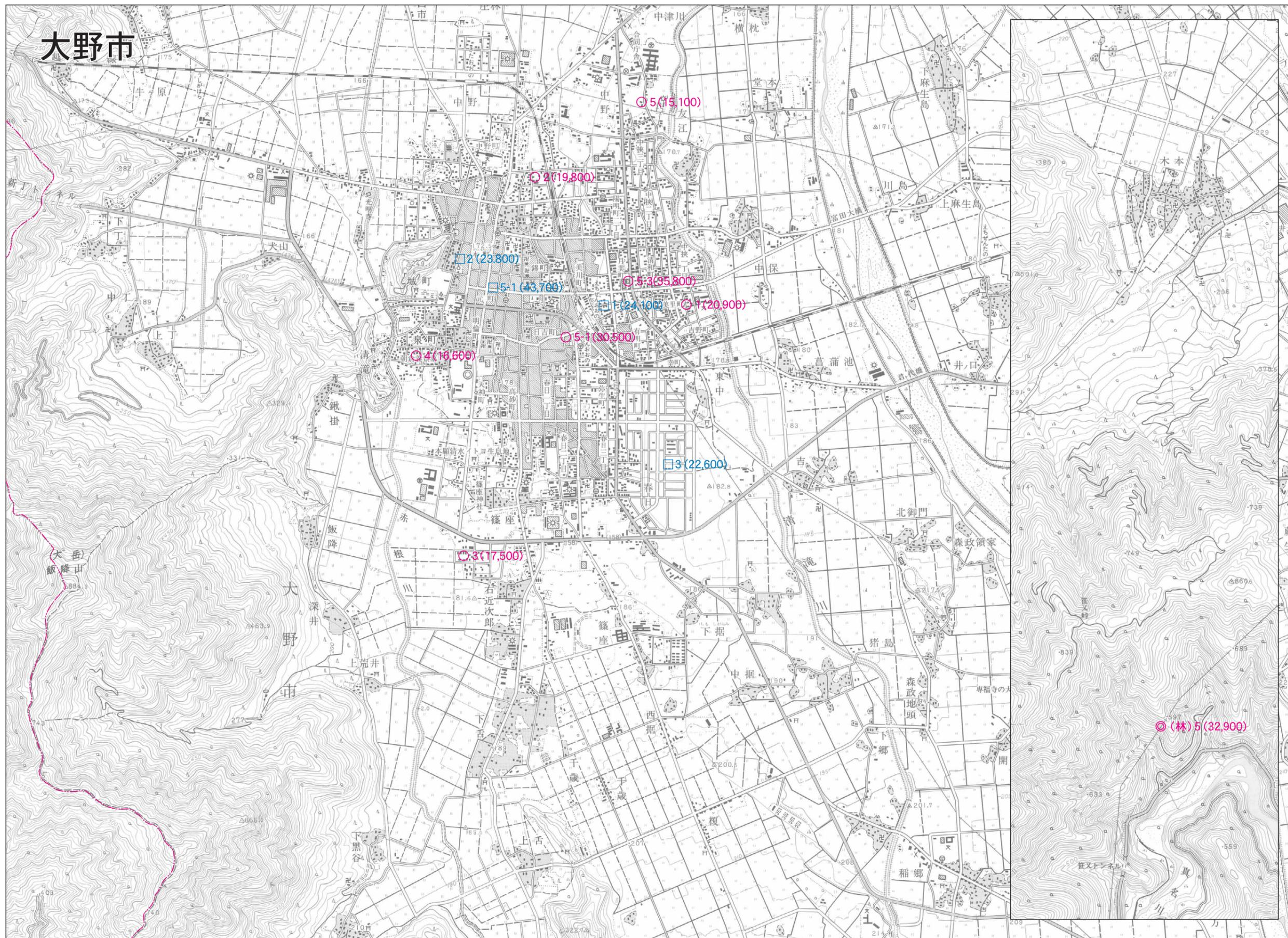
公益社団法人福井県不動産鑑定士協会

小浜市



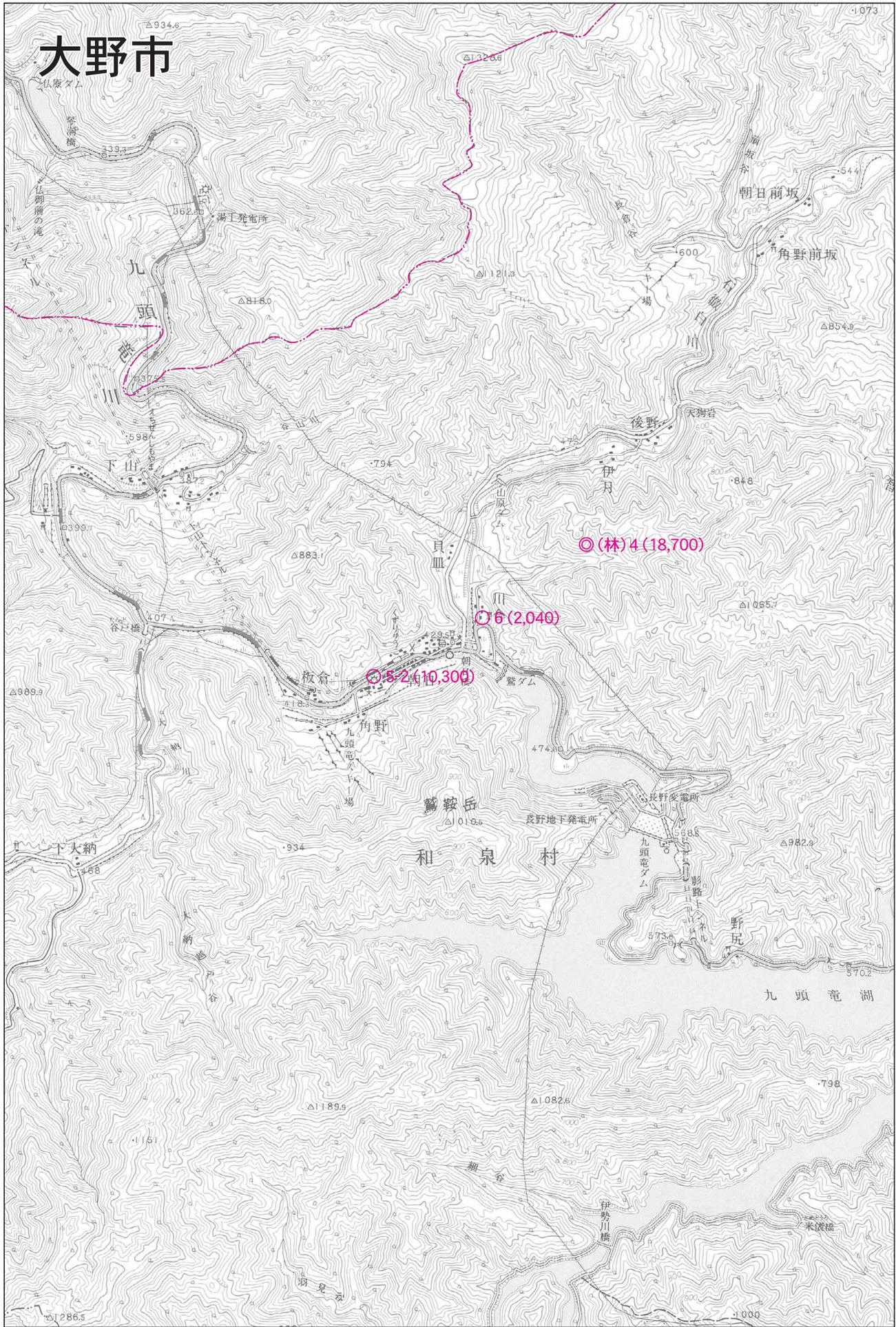
この地図は、国土地理院長の承認を得て、同院発行の5万分の1地形図を複製したものである。(承認番号)平27情複、第329号
なお、この複製品を第三者がさらに複製する場合には、国土地理院の長の承認を得なければなりません。

公益社団法人福井県不動産鑑定士協会



この地図は、国土地理院長の承認を得て、同院発行の5万分の1地形図を複製したものである。(承認番号)平27情複、第329号
 なお、この複製品を第三者がさらに複製する場合には、国土地理院の長の承認を得なければなりません。

公益社団法人福井県不動産鑑定士協会



この地図は、国土地理院長の承認を得て、同院発行の5万分の1地形図を複製したものである。(承認番号)平27情複、第329号
 なお、この複製品を第三者がさらに複製する場合には、国土地理院の長の承認を得なければなりません。

公益社団法人福井県不動産鑑定士協会